

«СОГЛАСОВАНО»
Глава города Нижневартовска
Тихонов В.В.
« 12 » 2018г.

«УТВЕРЖДАЮ»
Директор МБОУ «СШ №13»
Корнилова Т.Н.
« 12 » 2018г.

«СОГЛАСОВАНО»
Начальник ОГИБДД УМВД России
по г. Нижневартовску
Бовк И.И.
« 12 » 2018г.

**ПАСПОРТ
ДОРОЖНОЙ БЕЗОПАСНОСТИ
МУНИЦИПАЛЬНОГО БЮДЖЕТНОГО
ОБЩЕОБРАЗОВАТЕЛЬНОГО УЧРЕЖДЕНИЯ
«СРЕДНЯЯ ШКОЛА № 13»**

г. Нижневартовск, 2018г



ОБЩИЕ СВЕДЕНИЯ

Муниципальное бюджетное общеобразовательное учреждение

(наименование образовательного учреждения)

«Средняя школа №13»

Тип учреждения	Общеобразовательное учреждение
Юридический адрес	628615, Российская Федерация, Тюменская область, Ханты-Мансийский автономный округ-Югра г.Нижневартовск, ул. Дзержинского, 17в, Электронная почта: Sc13_nv@mail.ru , тел./факс (3466) 458724
Фактический адрес	628615, Российская Федерация, Тюменская область, Ханты-Мансийский автономный округ-Югра г.Нижневартовск, ул. Дзержинского, 17в, Электронная почта: Sc13_nv@mail.ru , тел./факс (3466) 458724

Руководители ОУ:

Директор (заведующий) **Корнилова Татьяна Николаевна, 8(909)710-69-09**
(фамилия, имя, отчество, телефон)

Заместители директора
по учебной работе **Шипунова Светлана Викторовна, 8(904)883-13-49**
Тулупова Ольга Григорьевна, 8(982)544-44-52
Зобелева Юлия Николаевна, 562-564
Шнеерова Татьяна Николаевна, 57-21-85
(фамилия, имя, отчество, телефон)

Заместители директора
по воспитательной
работе **Шананина Надежда Юрьевна, 8(912)536-53-47**
(фамилия, имя, отчество, телефон)

ПАСПОРТ ДОРОЖНОЙ БЕЗОПАСНОСТИ

муниципального бюджетного общеобразовательного учреждения «Средняя школа № 13»

Ответственные работники
муниципального органа
образования

Главный специалист отдела обеспечения
безопасности и прав участников образовательного
процесса департамента образования
администрации г. Нижневартовска
Шулика Юрий Иванович, 8(919)532-96-93
(должность, ФИО, телефон)

Ответственные от
Госавтоинспекции

Старший инспектор по пропаганде ОГИБДД
(должность, ФИО, телефон)
УМВД по городу Нижневартовску
Дубаенко Николай Сергеевич, 49-72-24
инспектор ГИБДД Тропанец А.В., 8(919)538-94-84

Ответственные работники
ОУ за мероприятия
по профилактике
детского дорожного
травматизма

Заместитель директора по обеспечению
безопасности МБОУ «СШ №13»,
Каримова Альбина Шамильевна, 27-87-82
Педагог – организатор ПДД МБОУ «СШ №13»,
Полохова Ирина Геннадьевна, 8(922)432-67-84

Руководитель или
ответственный
работник дорожно-
эксплуатационной
организации,
осуществляющей
содержание УДС

Директор МУП города Нижневартовска «САТУ»
(должность, ФИО, телефон)
Проскуряков Виталий Леонидович, 63-13-07

Руководитель или
ответственный
работник дорожно-
эксплуатационной
организации,
осуществляющей
содержание ТСОДД

Директор МКУ «У по ДХБ г.Нижневартовска»
(должность, ФИО, телефон)
Казанцев Сергей Иванович, 63-22-29, 43-41-95

Количество учащихся на 31 августа 2017г 947 человек

Наличие уголка по БДД имеется в каждом учебном кабинете

Наличие класса по БДД имеется на 2 этаже школы, кабинет № 17

Наличие автогородка (площадки) по БДД не имеется

Наличие автобуса в ОУ не имеется
(при наличии автобуса)

Владелец автобуса не имеется
(ОУ, муниципальное образование и др.)

Время занятий в ОУ:

- первая смена с 7:30 до 13:30,
- вторая смена с 13:40 до 18:05
- внеклассные занятия:



График работы кабинета по безопасности дорожного движения

<i>Дни недели</i>	<i>Часы работы кабинета</i>	<i>Место проведения занятий</i>	<i>Ответственные</i>
понедельник	12.00-12.40 12.50-13.30 13.40-14.20	Кабинет по ПДД №17, зал Юного пешехода	Организатор по БДД, учителя предметники
вторник	12.50-13.30 13.40-14.20	Кабинет по ПДД №17, зал Юного пешехода	Организатор по БДД, учителя предметники
среда	12.50-13.30 (перерыв 10 минут) 13.40-14.20 Занятия ЮИД	Кабинет по ПДД №17, зал Юного пешехода	Организатор по БДД, учителя предметники
четверг	12.50-13.30 13.40-14.20	Кабинет по ПДД №17, зал Юного пешехода	Организатор по БДД, учителя предметники
пятница	12.50-13.30 (перерыв 10 минут) 13.40-14.20 Занятия ЮИДД	Кабинет по ПДД №17, зал Юного пешехода	Организатор по БДД, учителя предметники



Телефоны оперативных служб:

Служба реагирования в чрезвычайных ситуациях	112
Пожарная служба	101
Полиция	102
Скорая помощь	103
Аварийная служба газа	104
Дежурная часть ГИБДД	49-72-42
Телефон доверия УМВД	41-62-26
Телефон доверия (психологическая помощь)	8(800)2000-122
Оперативный дежурный Управления по делам ГО и ЧС	24-92-88

Содержание



I. Пояснительная записка.

II. План - схемы ОУ:

- 1) район расположения ОУ, пути движения транспортных средств и детей (обучающихся, воспитанников);
- 2) организация дорожного движения в непосредственной близости от образовательного учреждения с размещением соответствующих технических средств, маршруты движения детей (обучающихся, воспитанников);
- 3) маршруты движения организованных групп детей от ОУ к стадиону, парку или к спортивно-оздоровительному комплексу;
- 4) пути движения транспортных средств к местам разгрузки/погрузки и рекомендуемых безопасных путей передвижения детей по территории образовательного учреждения.

III. Информация об обеспечении безопасности перевозок детей специальным транспортным средством (автобусом).

- 1) Специального транспортного средства (автобуса) для перевозки обучающихся, воспитанников образовательное учреждение не имеет.

IV. Приложения.

- 1) План-схема пути движения транспортных средств и детей при проведении дорожных ремонтно-строительных работ вблизи образовательного учреждения.
- 2) Рекомендуемые мероприятия по повышению на пути следования к образовательному учреждению МБОУ «СШ № 13».



План-схема № 1

Район расположения ОУ, пути движения транспортных средств и детей (обучающихся и воспитанников).

Пояснительная записка

Район расположения МБОУ «СШ № 13» определяется группой жилых домов, зданий и улично-дорожной сетью с учетом остановок общественного транспорта, центром которого является непосредственно образовательное учреждение.

Территория, указанная в схеме, включает в себя:

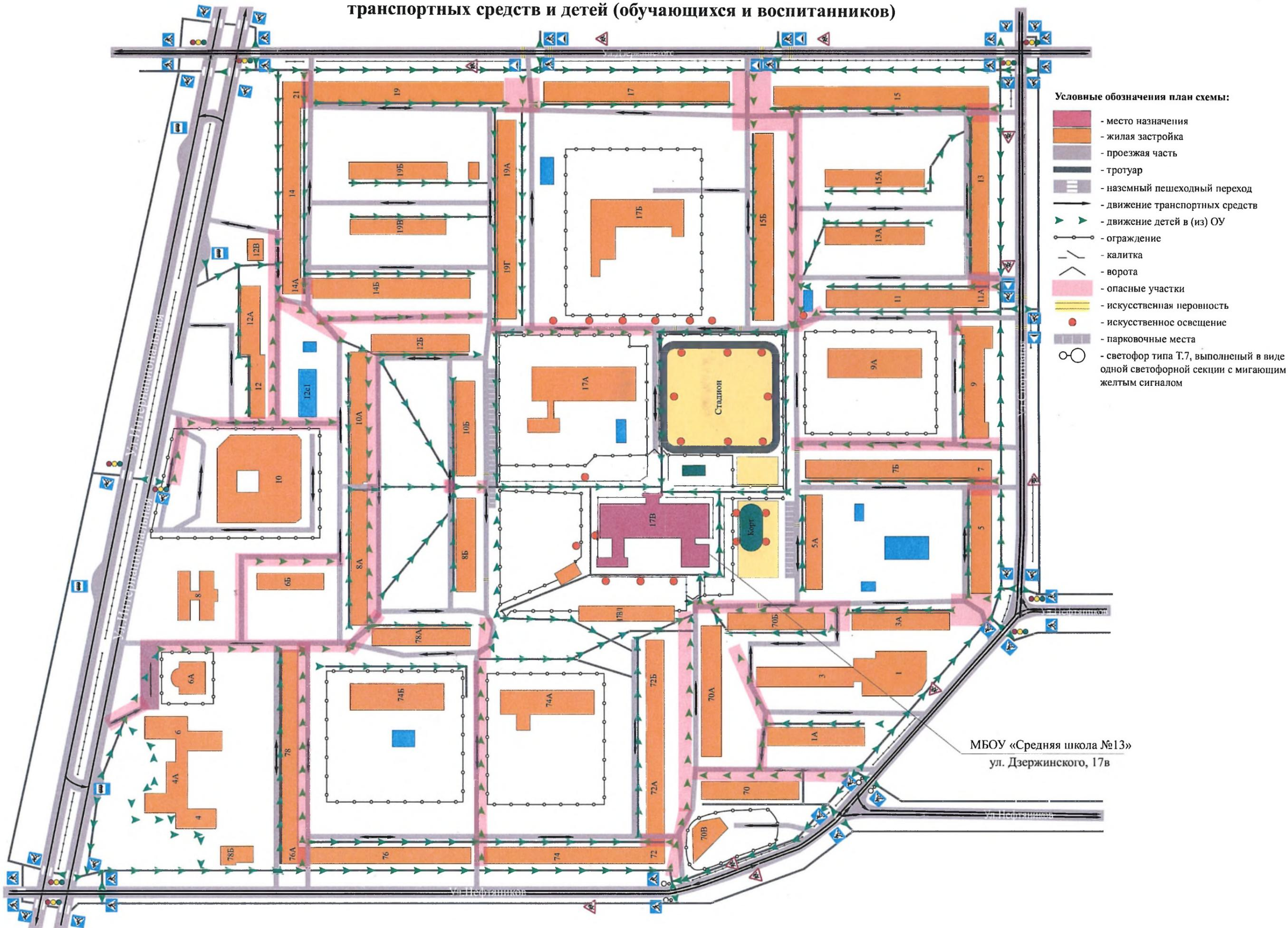
- образовательное учреждение;
- спортивная площадка на территории образовательного учреждения, на которой проводятся занятия по физической культуре;
- многофункциональная спортивная площадка;
- жилые дома, в которых проживает большая часть обучающихся образовательного учреждения;
- автомобильные дороги и тротуары.

На схеме обозначено:

- расположение жилых домов, зданий и сооружений;
- сеть автомобильных дорог;
- пути движения транспортных средств;
- пути движения обучающихся в/из образовательного учреждения;
- уличные (наземные – регулируемые/нерегулируемые) пешеходные переходы;
- названия улиц и нумерация домов.

Схема необходима для общего представления о районе расположения образовательного учреждения. Для изучения безопасности движения детей на схеме обозначены наиболее частые пути движения обучающихся от дома (от отдаленных остановок маршрутных транспортных средств) к образовательному учреждению и обратно; опасные зоны, где часто обучающиеся пересекают проезжую часть не по пешеходному переходу.

Район расположения образовательного учреждения, пути движения транспортных средств и детей (обучающихся и воспитанников)



План-схема № 2

Организация дорожного движения в непосредственной близости от образовательного учреждения с размещением соответствующих технических средств, маршруты движения детей (обучающихся и воспитанников) и расположение парковочных мест.

Пояснительная записка

Схема организации дорожного движения предназначена для оптимизации безопасного дорожного движения и движения пешехода.

На схеме обозначено:

- ❖ огороженное здание образовательного учреждения с указанием территории принадлежащей МБОУ «СШ № 13»;
- ❖ автомобильные дороги и тротуары;
- ❖ расположение светофоров;
- ❖ дислокация существующих дорожных знаков и дорожной разметки, ограждений;
- ❖ уличные (наземные – регулируемые/нерегулируемые) и внеуличные (надземные) пешеходные переходы на подходах к ОУ;
- ❖ освещение;
- ❖ остановки общественного транспорта;
- ❖ искусственные сооружения.

Для организации безопасного движения транспорта и детей на схеме обозначено:

- ❖ маршрут движения транспортных средств по проезжей части;
- ❖ наиболее безопасный маршрут движения детей от остановки общественного транспорта к образовательному учреждению и обратно;
- ❖ наиболее безопасный маршрут движения детей от парковочных мест к образовательному учреждению и обратно.


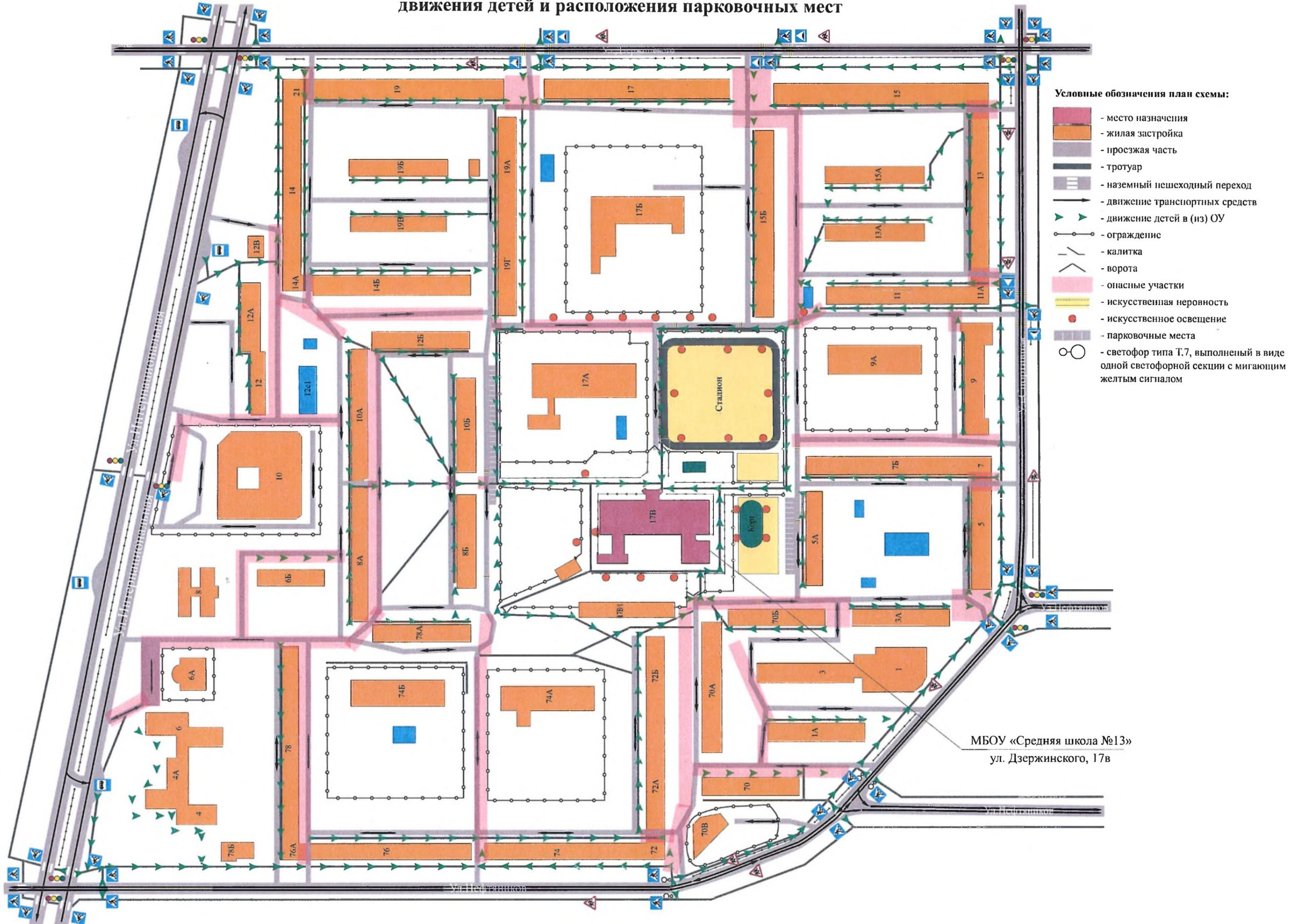


Схема организации дорожного движения в непосредственной близости от образовательной организации с размещением соответствующих технических средств организации дорожного движения, маршрутов движения детей и расположения парковочных мест



План-схема № 3

Маршруты движения организованных групп детей (обучающихся и воспитанников) от образовательного учреждения к Детской библиотеке № 3, Комсомольскому озеру, ЦДТ, ЦДЮТТ «Патриот»

Схема предназначена для организации наиболее безопасного движения групп детей от образовательного учреждения к месту проведения обучающих мероприятий.

Данная схема используется преподавательским составом при организации движения групп детей к местам проведения занятий вне территории образовательного учреждения.

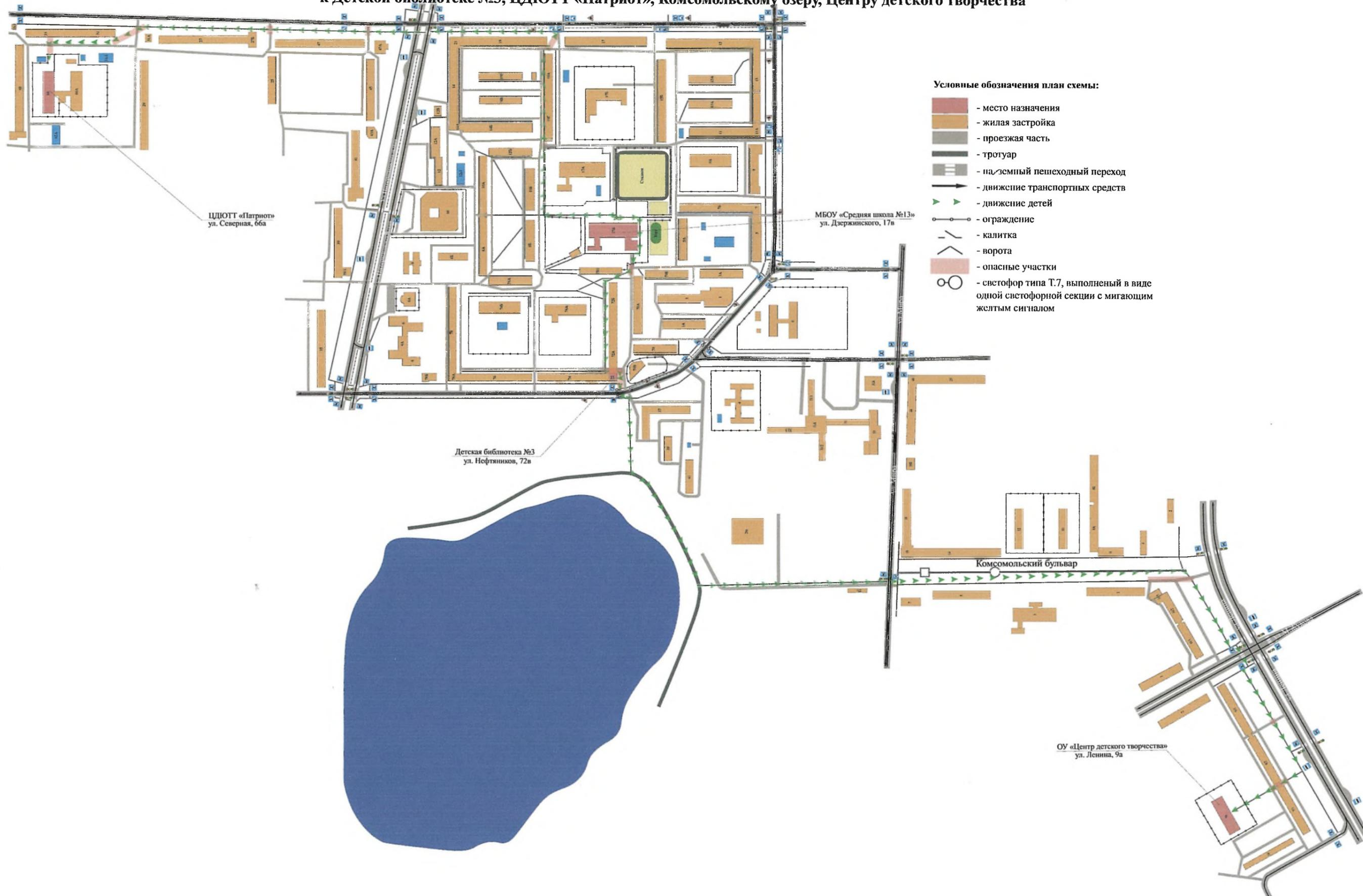
На схеме обозначено:

- ❖ наиболее безопасный маршрут движения организованных групп детей по тротуарам и пешеходным дорожкам;
- ❖ место стоянки транспортного средства в случае перевозки детей пассажирскими маршрутами;
- ❖ маршрут движения транспортных средств по проезжей части к месту проведения образовательных мероприятий и обратно.

В темное время суток, при неблагоприятных погодных условиях (дождь, снег, туман и т.п.) передвижение группами допускается только в исключительных случаях с соблюдением дополнительных мер безопасности (светоотражающие устройства, фонари, факелы и т.п.).



**Маршруты движения организованных групп детей (обучающихся и воспитанников) от образовательного учреждения
к Детской библиотеке №3, ЦДЮТТ «Патриот», Комсомольскому озеру, Центру детского творчества**



План-схема № 4

Пути движения транспортных средств к местам разгрузки/погрузки и рекомендуемые безопасные пути передвижения детей (обучающихся и воспитанников) по территории образовательного учреждения

На схеме указана траектория движения транспортных средств по территории МБОУ «СШ № 13», условные места погрузки/разгрузки, и рекомендуемые безопасные пути передвижения детей во время погрузочно-разгрузочных работ.

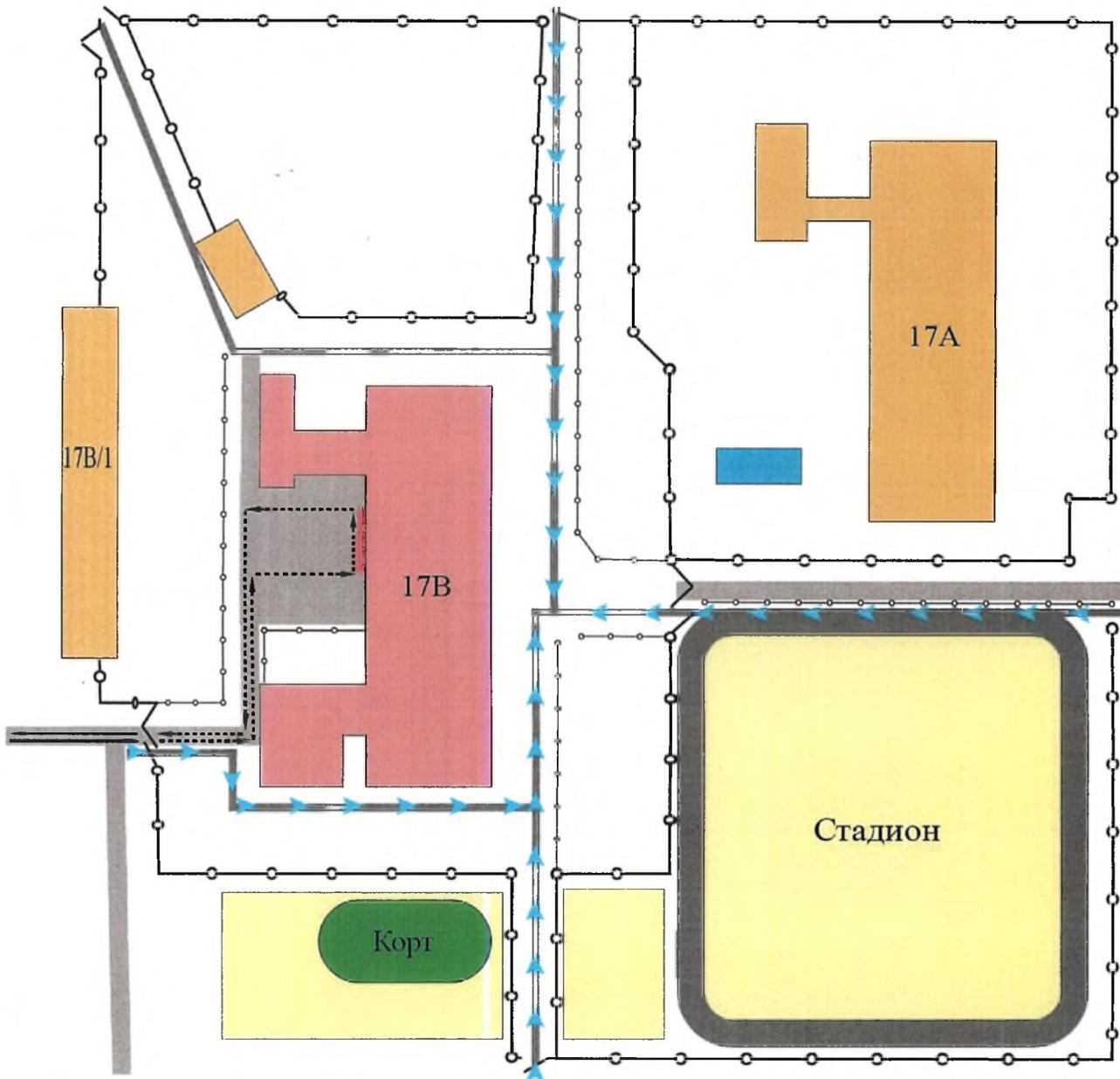
Для обеспечения безопасного движения детей по территории ОУ пути пересечения движения транспортных средств и детей исключены.

График заезда транспортных средств на территорию МБОУ «СШ № 13»


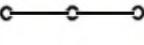

Причина заезда на территорию ОУ	Время заезда
Завоз продуктов	6.30
Вывоз мусора	с 7.30 до 11.30
Заезд обслуживающей спецтехники	по информационному письму



Пути движения транспортных средств к местам разгрузки/погрузки и рекомендуемые безопасные пути передвижения детей по территории образовательной организации

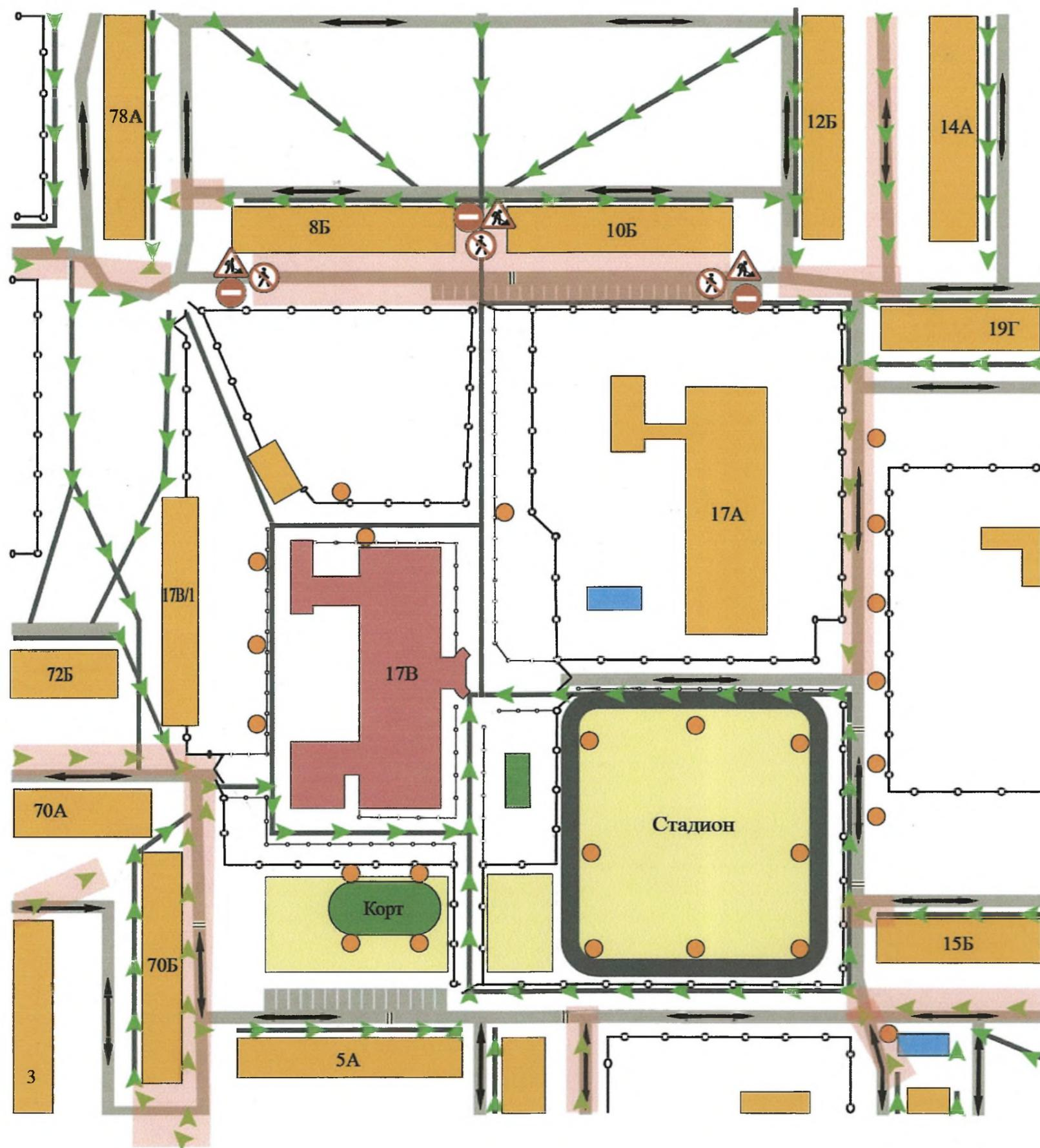


Условные обозначения план схемы:



- | | | | |
|--|--|--|--|
|  | - место назначения |  | - движение детей в (из) ОУ (опасные участки) |
|  | - жилая застройка |  | - движение детей в (из) ОУ |
|  | - проезжая часть |  | - ограждение |
|  | - тротуар |  | - калитка |
|  | - опасные участки |  | - ворота |
|  | - въезд/выезд транспортных средств |  | - место разгрузки/погрузки |
|  | - движение транспортных средств по территории ОУ | | |

ПРИЛОЖЕНИЯ

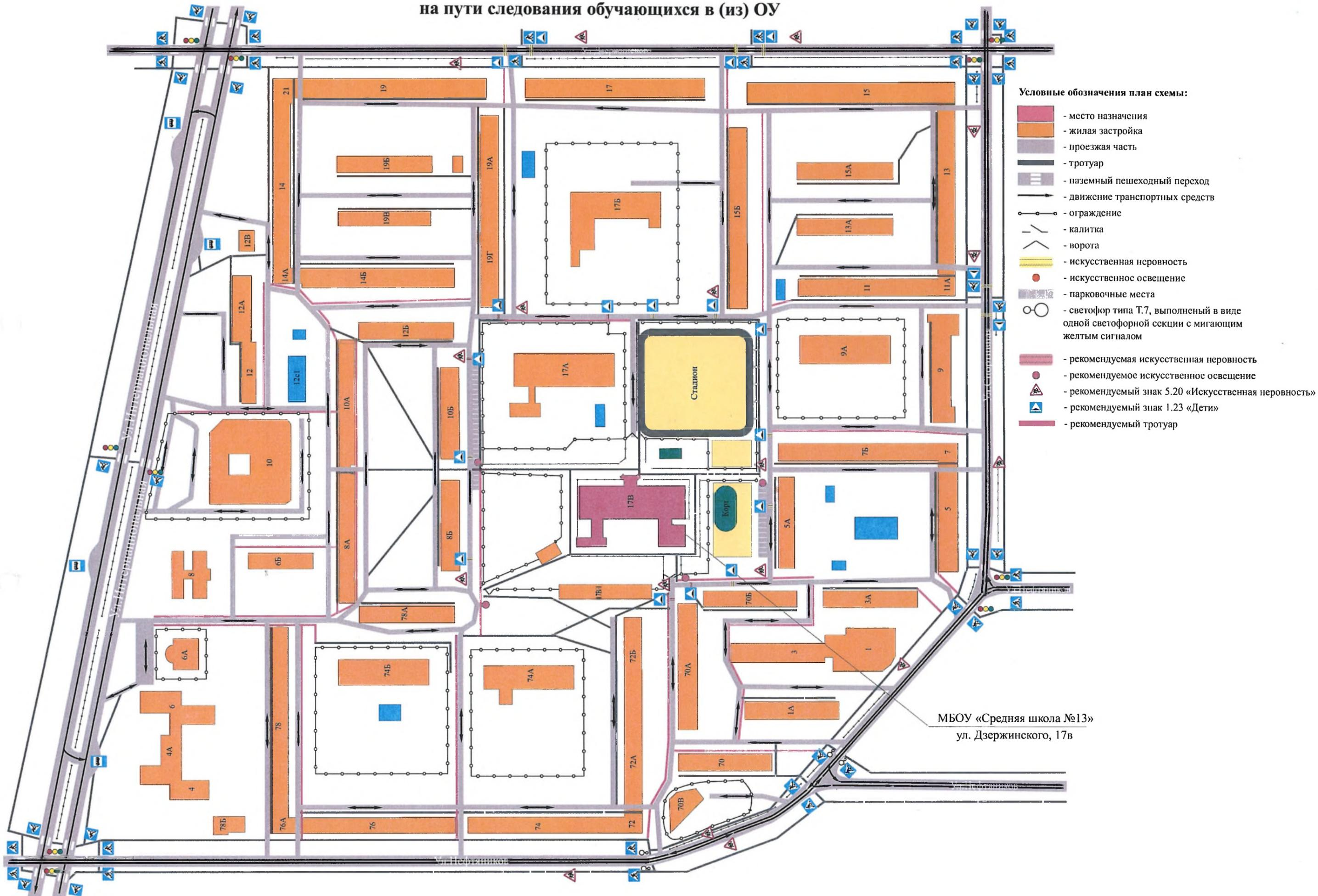
План-схема пути движения транспортных средств и детей при проведении дорожных ремонтно-строительных работ вблизи образовательной организации



Условные обозначения план схемы:

- | | | | |
|---|---------------------------------|---|----------------------------|
|  | - место назначения |  | - движение детей в (из) ОУ |
|  | - жилая застройка |  | - ограждение |
|  | - проезжая часть |  | - калитка |
|  | - тротуар |  | - ворота |
|  | - опасные участки |  | - искусственное освещение |
|  | - движение транспортных средств |  | - парковочные места |
|  | - искусственная неровность | | |

Рекомендуемые мероприятия по повышению БДД на пути следования обучающихся в (из) ОУ



**Рекомендуемые мероприятия по повышению БДД
на пути следования обучающихся в/из образовательного учреждения.**

Для обеспечения безопасного движения обучающихся от дома до школы и обратно необходимо:

**1. Проложить тротуары, подходы:
(первоочередные мероприятия):**

- вдоль центрального входа в МБОУ «Лицей»;
- с торца домов по улице Спортивной 1а, 3 и 3а;
- вдоль дома по улице Спортивной 15б со стороны дома 13а;
- между зданием Сбербанка и торцом дома по улице Интернациональной, 12;
- вдоль дома по улице Нефтяников 70б, со стороны МБОУ «СШ №13»;

–(перспективные мероприятия):

- вдоль дома по улице Спортивной 7б со стороны здания 9а;
- между домами по улице Интернациональной, 14б и 12б;
- вдоль домов 12 и 12а по улице Интернациональной, со стороны хозяйственного корпуса 12ст1;
- между зданиями 6а и 8 по улице Интернациональной (МТС и рынок) до дома 78а по улице Нефтяников;
- вдоль дома по улице Интернациональной, 8б со стороны МБОУ «СШ №13» до здания детского сада (Нефтяников 74а);
- между домами 74а и 74б по улице Нефтяников до улицы Нефтяников;
- между домами по улице Интернациональной, 10а и 14а;
- вдоль домов 72, 72а,б по улице Нефтяников до улицы Нефтяников;
- между домами по улице Нефтяников, 78 и 74б до улицы Нефтяников;
- между домами по улице Дзержинского 15 и 17, 17 и 19;(въезды в мкр.)
- между домами по улице Спортивной 3а и 5 (въезд в мкр.).

2. Установить знак «Внимание дети»:

- у центрального входа в МБОУ «Лицей»;

3. Установить дополнительное освещение со стороны школы в районе домов:

- 8б, 10б по улице Интернациональной;
- 5а, 7б по улице Спортивной;
- 70а, б по улице Нефтяников;
- с торца дома 78а по улице Нефтяников.

4. Обустроить искусственные неровности и знаки ИН:

- вдоль центрального входа в МБОУ «Лицей» (2шт);
- у дома 10б по улице Интернациональной (2шт);
- у дома 9а по улице Спортивной (1шт);
- у дома 70б по улице Нефтяников (1шт);
- у дома 70а по улице Нефтяников (1шт);

Выполнены мероприятия по состоянию на 01.12.2017:

1) проложены тротуары:

- вдоль дома по улице Спортивная 11;
- вдоль дома по улице Интернациональная, 10б со стороны МБОУ «СШ №13»;
- вдоль спортивной площадки МБОУ «СШ №13» со стороны улиц Дзержинского и Спортивной.